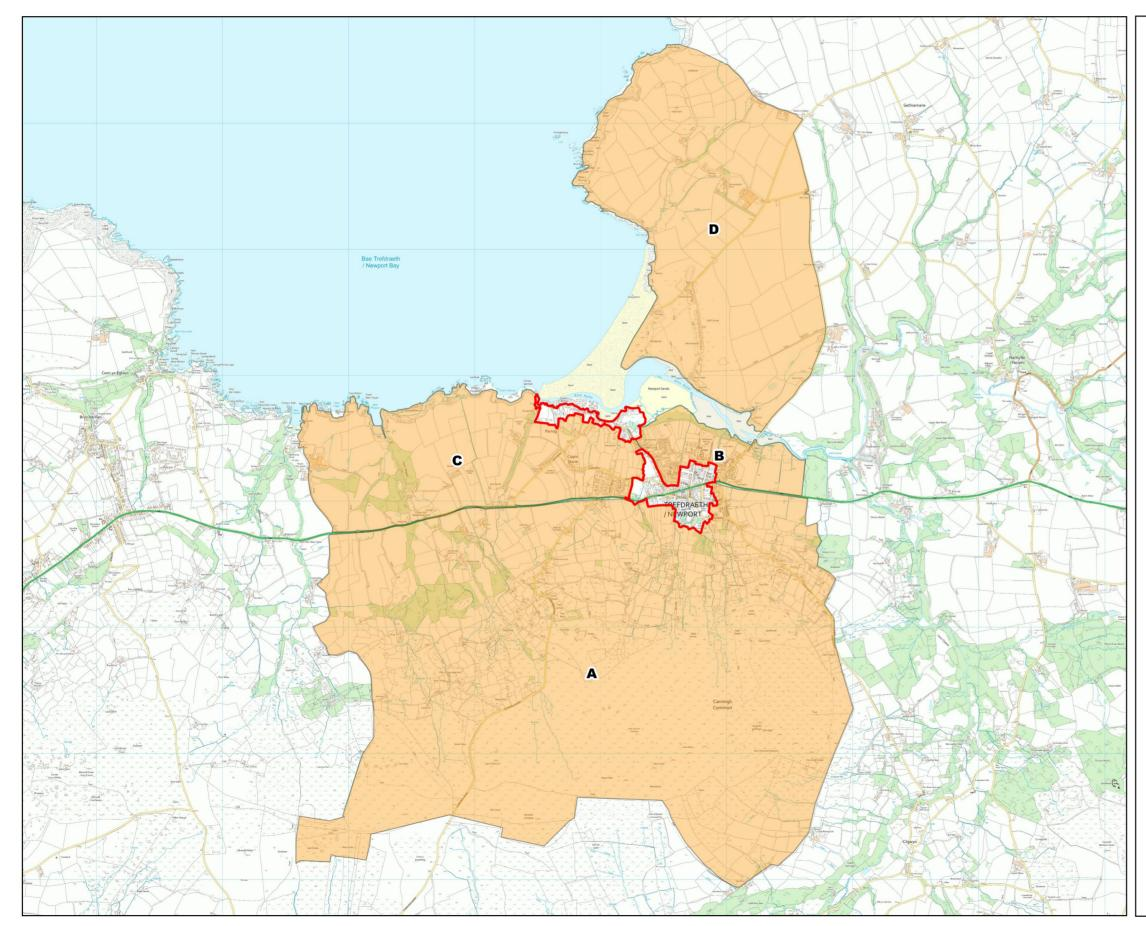
Trefdraeth a Parrog

Ardaloedd anghysbell sy'n bwysig i leoliad a chymeriad yr Ardal Gadwraeth



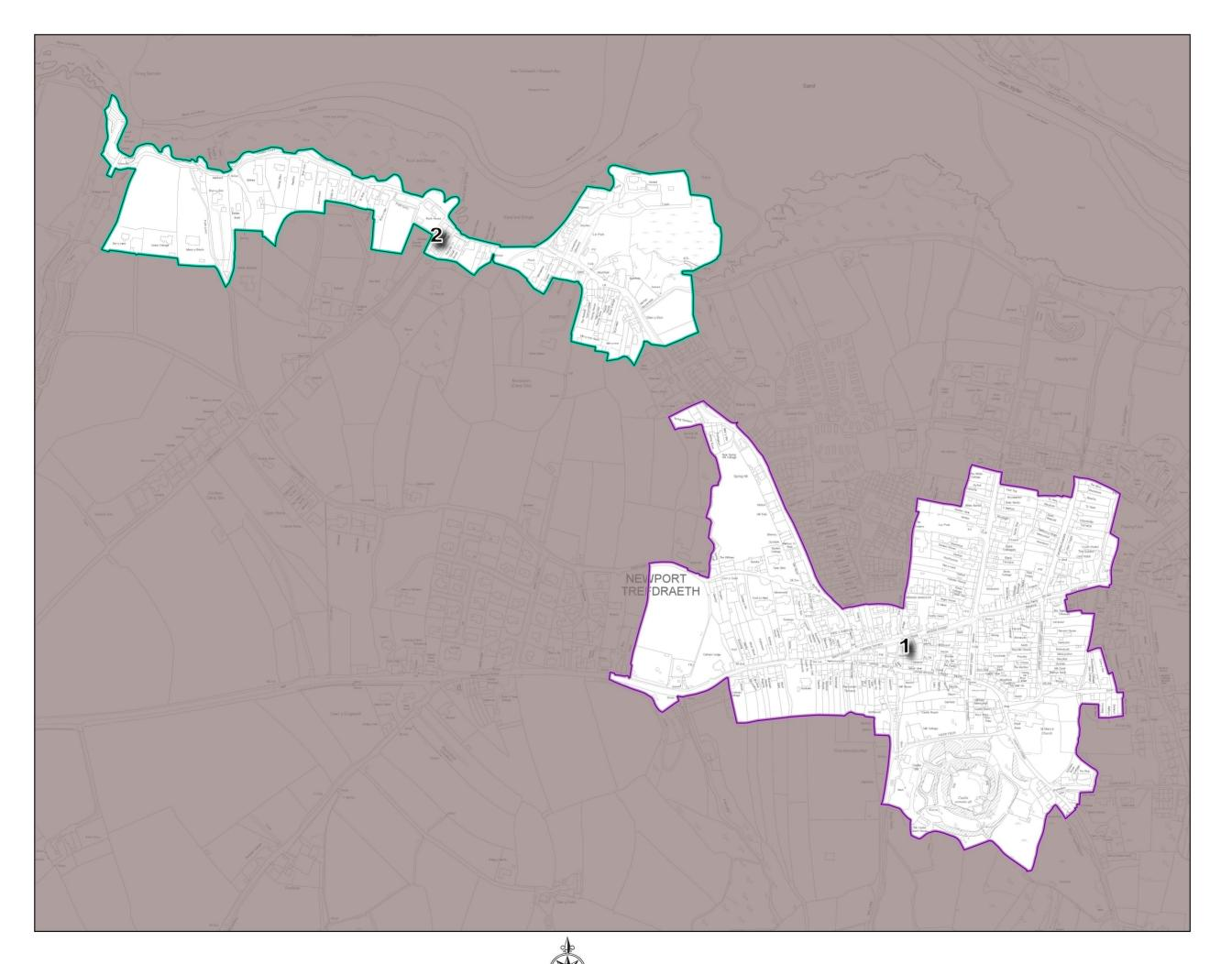


Trefdraeth a Parrog Ardal Gadw 1999 Dynodwyd MAPIAU 6

- A. Carn Ingli a'r llethrau gogleddol o bwysigrwydd archeolegol, hanesyddol, tirwedd a phensaernïol aruthrol gan gynnwys cytiau gwyddelod cynhanesyddol, clostiroedd, gwrthgloddiau, aneddiadau, clostiroedd â waliau cerrig sych o'u hamgylch. Ar ben hyn, mae systemau caeau cynnar sy'n goroesi o gyfnod trin rhostiroedd agored a thyddynnod yn gynnar, yn dyddio o lechfeddiant cynnar o'r 19eg ganrif yn cynnwys bythynnod ac adeiladau allanol nodweddiadol.
- B. Ardal yn union i'r gogledd-ddwyrain o Ardal Gadwraeth Trefdraeth o bwysigrwydd archeolegol mawr (Siambr Gladdu Coetan Arthur a Safle'r Hen Gastell
- C. Ardal yn union i'r gogledd-orllewin o'r Ardaloedd Cadwraeth gan gynnwys siambr gladdu Cerrig y gof a meini hirion o bwysigrwydd archeolegol mawr.
- D. Pen Morfa ac ochr ogleddol Aber Nanhyfer



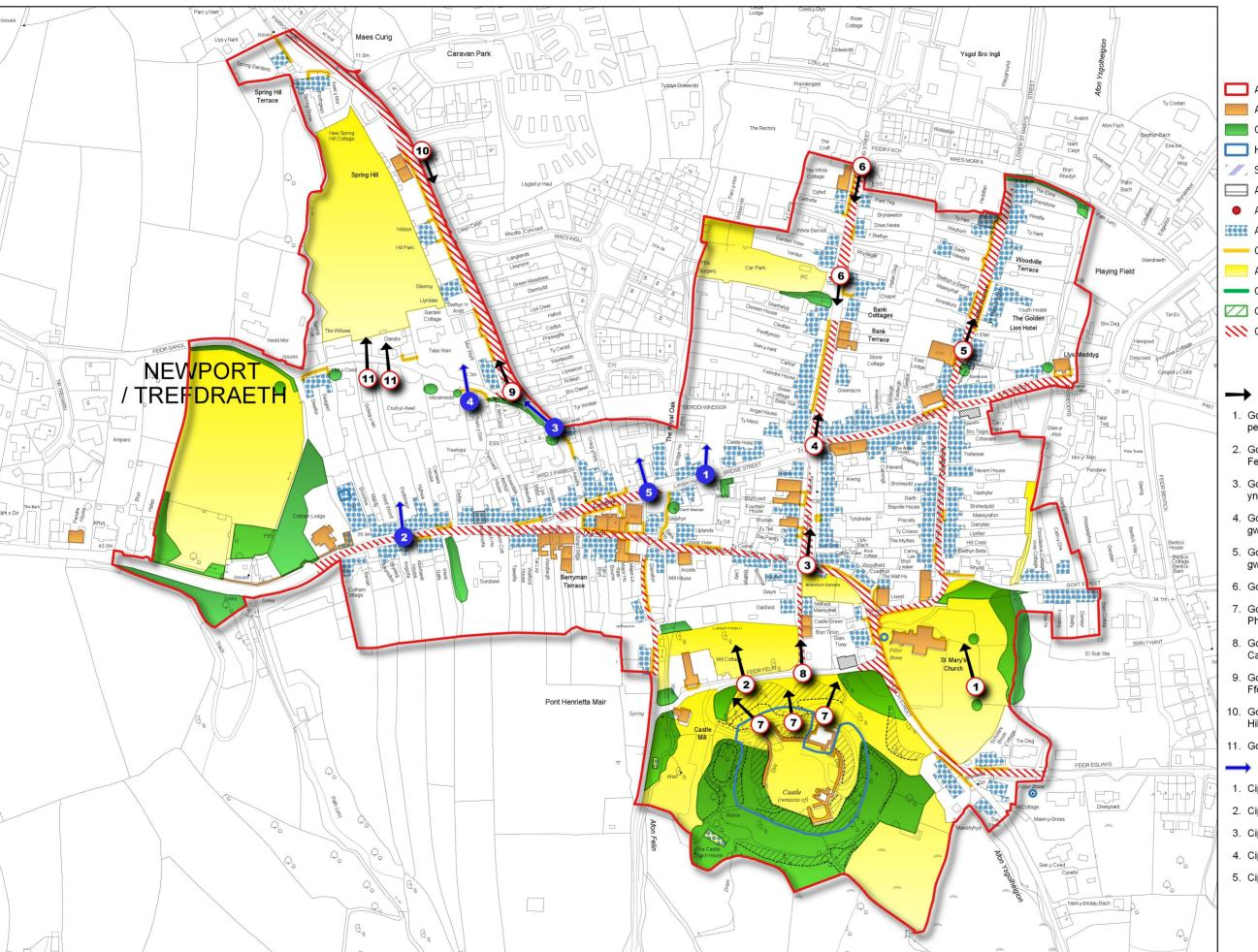




Trefdraeth

Ardal Gadwraeth Dynodwyd 1999 Ardaloedd Cymeriad MAPIAU 4





Trefdraeth Ardal Gadwraeth Dynodwyd 1999 MAPIAU 1

Ardal Gadwraeth/Ardaloedd Cymeriad

Adeiladau Rhestredig

Gorchymyn Cadw Coed/Coed sy'n bwysig i'r lleoliad

Henebion Rhestredig

Safle o Ddidordeb Gwyddonol Arbennig

Ardal Cadwraeth Arbennig

Adeiladau Tirnod

Adeiladau Ynni Positif

Cwrtilau/ffryntiadau Allweddol

Ardaloedd Agored Hanfodol

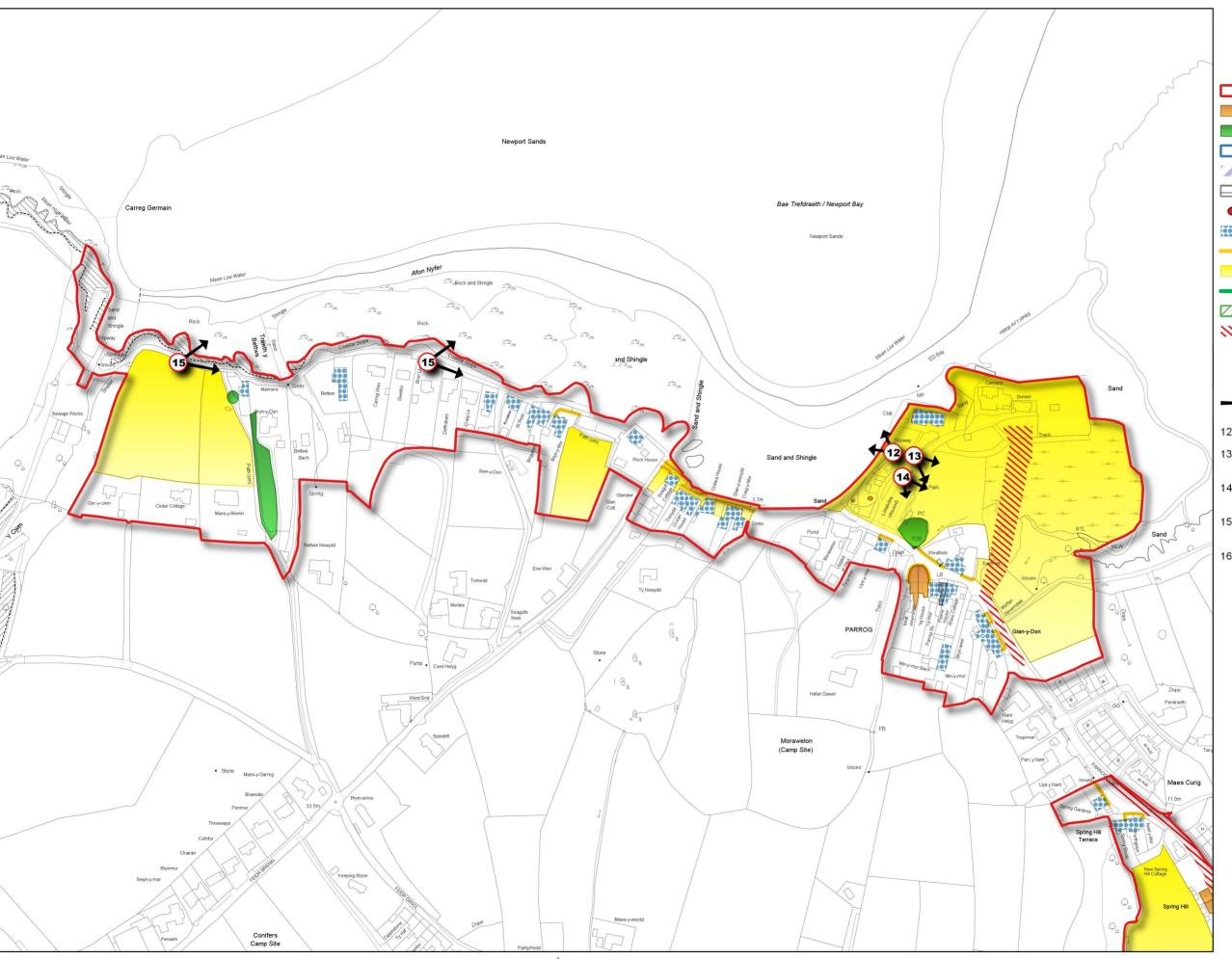
Cyfle i wella'r blaengwrt/cwrtil/ffryntiadau siopau

ZZZZ Cyfle i Wella'r Ardal

Cyfle i Wella Nodweddion yn y Maes Cyhoeddus

- Golygfa allweddol
- Golygfa o'r dreflun o'r fynwent; golygfeydd yn y pellter o'r aber
- Golygfeydd dros doeau tuag at aber o Feidr Felin
- 3. Golygfeydd a o dirwedd yn y pellter gyda stryd yn y blaen.e
- 4. Golygfeydd i lawr Heol Hir gyda golygfeydd gwledig yn y pellter
- Golygfeydd i lawr Heol Fair gyda choed yn ei gwaelod
- 6. Golygfeydd i fyny Heol Hir tuag at y castell
- 7. Golygfeydd panoramig dros y drefwedd a Pharrog o'r castell
- 8. Golygfa o dirwedd yn y pellter o ben Stryd y Castell gyda bythynnod yn y blaen
- 9. Golygfeydd gwych o Barrog a'r arfordir o Ffordd Parrog
- Golygfa o'r castell, coed a Charn Ingli o Spring Hilll
- 11. Golygfeydd arfordirol o Feidr Ganol ar draws
- Cipolwg ar a gwrthrych/tirnod/pwynt diddordeb
- 1. Cipolwg ar y môr o Westy'r Castell
- 2. Cipolwg ar y môr o Heol Gorllewin
- 3. Cipolwg ar y môr o Craig y nos
- 4. Cipolwg ar y môr o Feidr Ganoll
- 5. Cipolwg ar gaeau pell





Trefdraeth Parrog Ardal Gadwraeth Dynodwyd 1999 **MAPIAU 2**

Ardal Gadwraeth/Ardaloedd Cymeriad

Adeiladau Rhestredig

Gorchymyn Cadw Coed/Coed sy'n bwysig i'r lleoliad

Henebion Rhestredig

Safle o Ddidordeb Gwyddonol Arbennig

Ardal Cadwraeth Arbennig

Adeiladau Tirnod

Adeiladau Ynni Positif

Cwrtilau/ffryntiadau Allweddol

Ardaloedd Agored Hanfodol

Cyfle i wella'r blaengwrt/cwrtil/ffryntiadau siopau

Cyfle i Wella'r Ardal

Cyfle i Wella Nodweddion yn y Maes Cyhoeddus

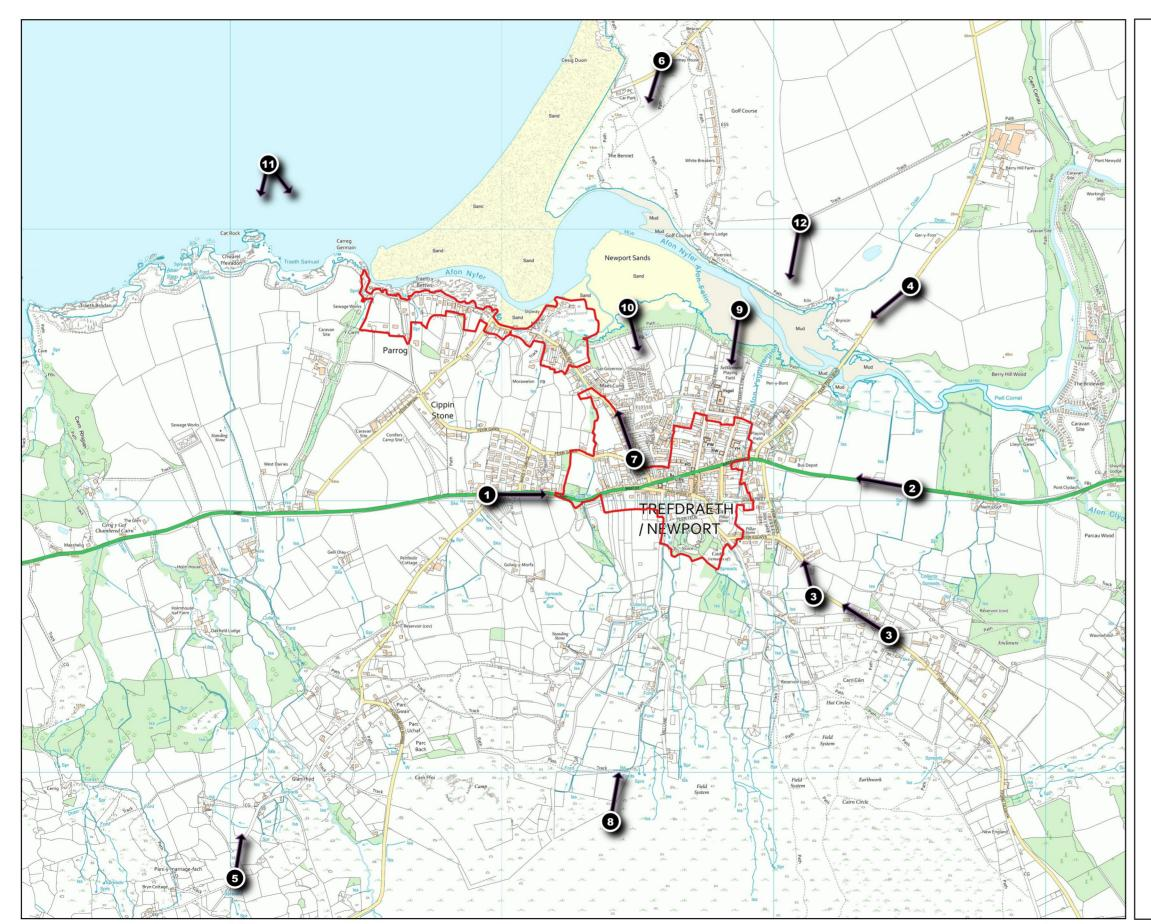
Golygfa allweddol

- 12. Golygfeydd panoramig gwych o'r môr o Parrog
- 13. Golygfeydd tuag at ddyffryn Nanhyfern a chaeau yn y pellter
- 14. Golygfeydd gwych o dreflun wedi'i osod yn erbyn Carn Ingli o Barrog
- 15. Golygfeydd o lwybr yr arfordir ar draws yr aber ac i fyny dyffryn Nanhyfern ar draws y Parrog
- 16. Golygfa o'r Maes Parcio tuag at y castell



Map o Olygfeydd Amlwg Trefdraeth a Parrog





Trefdraeth a Parrog Ardal Gadwraeth Dynodwyd 1999 MAPIAU 5

- 1. Ffordd ddynesu orllewinol i Ardal Gadwraeth Trefdraeth (A487), y ffin wedi'i nodi gan grŵp sylweddol o goed yn Cotham Lodge gyda strydlun adeiledig Heol Gorllewin y tu hwnt.
- 2. Ffordd ddynesu ddwyreiniol i Ardal Gadwraeth Trefdraeth (A487), y treflun wedi'i hawlio gan Gapel Ebeneser gyda Llys Meddyg yn nodi'r fynedfa i'r Ardal Gadwraeth.
- 3. Ffordd ddynesu ddeheuol (Ffordd Cilgwyn a King St) gyda golygfeydd panoramig gan gynnwys tŵr yr eglwys yn codi uwchben y coed, y Parrog, ynghyd ag aber Nanhyfer y tu hwnt.
- 4. Ffordd ddynesu ogleddol o ffordd Trewyddel yn dangos golygfa wych o'r dref yn troi o amgylch y castell a'r eglwys, gyda Charn Ingli yn gefn iddo.
- 5. Dull de-orllewinol o Ffordd Bedd Morus gyda golygfeydd eang o Trefdraeth Bae, y Parrog a'r pentir i'r gogledd.
- 6. Golygfeydd gwych o'r Ardaloedd Cadwraeth o Glwb Golff Trefdraeth ar draws Aber Nanhyfer yn dangos y dref a'r Parrog, wedi'u gosod yn erbyn llethrau Carn Ingli.
- 7. Golygfeydd o Ardal Gadwraeth Parrog o Ffordd Parrog, yn dangos toeau gyda'r môr y tu hwnt.
- 8. Golygfeydd dros yr Ardal Gadwraeth o Garn Ingli yn dangos y dref wedi'i chlystyru ymhlith coed, tŵr yr eglwys, y Parrog a'r pentiroedd y tu hwnt.
- 9. Golygfa o'r hen gastell.
- 10. Golygfa o lwybr yr aber.
- 11. Golygfa o'r môr a'r aber.
- 12. Golygfa o ochr ddwyreiniol yr aber.